

Mapes per la guerra, mapes per la pau:

Cartografia de Catalunya dels segles XVII i XVIII

Carme Montaner
Cartoteca de Catalunya

ICGC

Institut Cartogràfic i Geològic
de Catalunya


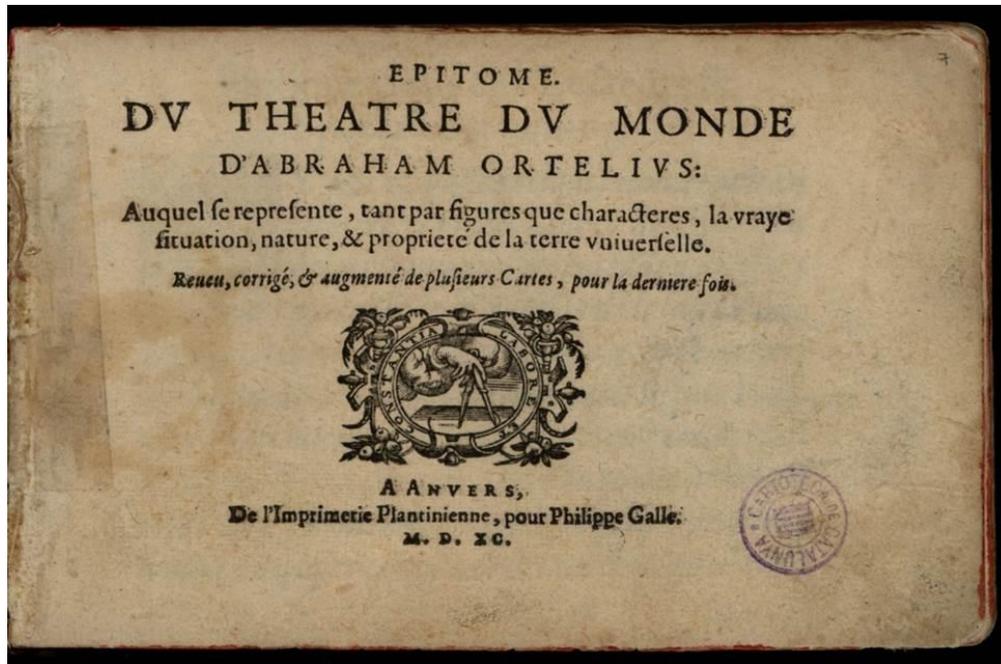
Impacte de la impremta en el món de la cartografia



Antwerp: Joannes Galle, late 16th century

Els editors i impressors de mapes dels Països Baixos

L'eclosió de la cartografia impresa: el món a l'abast



El primer mapa imprès de Catalunya



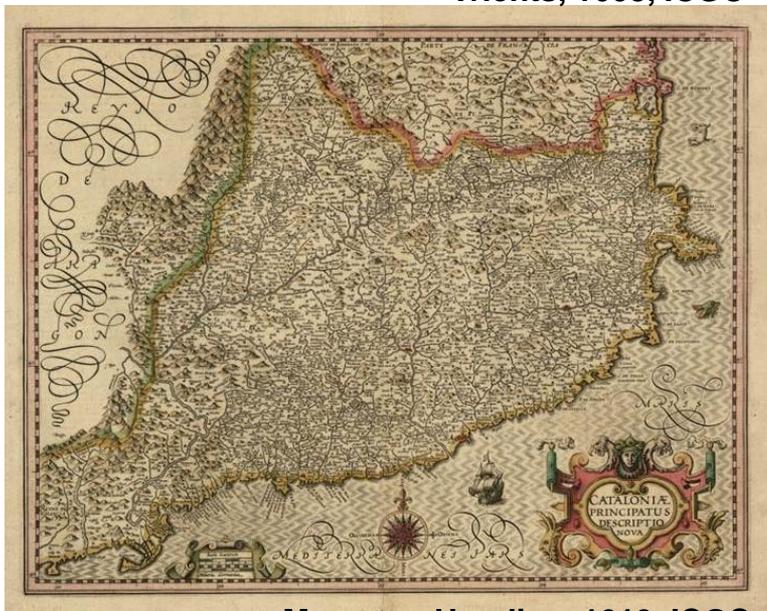
Vrients, 1608 (ICGC)



Vrients, 1608, ICGC



Blaeu, 1634, ICGC



Mercator, Hondius, 1619, ICGC



Van Lochem, 1642, ICGC

Un Principat entre dues monarquies, molt desiguals pel què fa a la realització de cartografia:

Monarquia Hispànica:

- Volcada a Amèrica i sense gaire interès ni recursos per a aixecar mapes ni de les zones frontereres de la península.
- Els mapes, quan n'hi ha, queden manuscrits.

Monarquia Francesa:

- Compta amb un exèrcit amb experimentats cartògrafs que culminen amb la creació, l'any 1691, del Cos d'enginyers militars.
- Desenvolupa una potent indústria editorial de mapes, que es forneix de la cartografia militar.

L'auge de la cartografia francesa de Catalunya a la segona meitat del segle XVII



Sanson, 1660, ICGC

Beaulieu: mapes i dibuixos de guerra: un [bon] negoci



Beaulieu, 1700ca, ICGC

Beaulieu: altres escenaris



Beaulieu, 1700ca, ICGC

La cartografia hispànica i la manca d'iniciatives per a la publicació



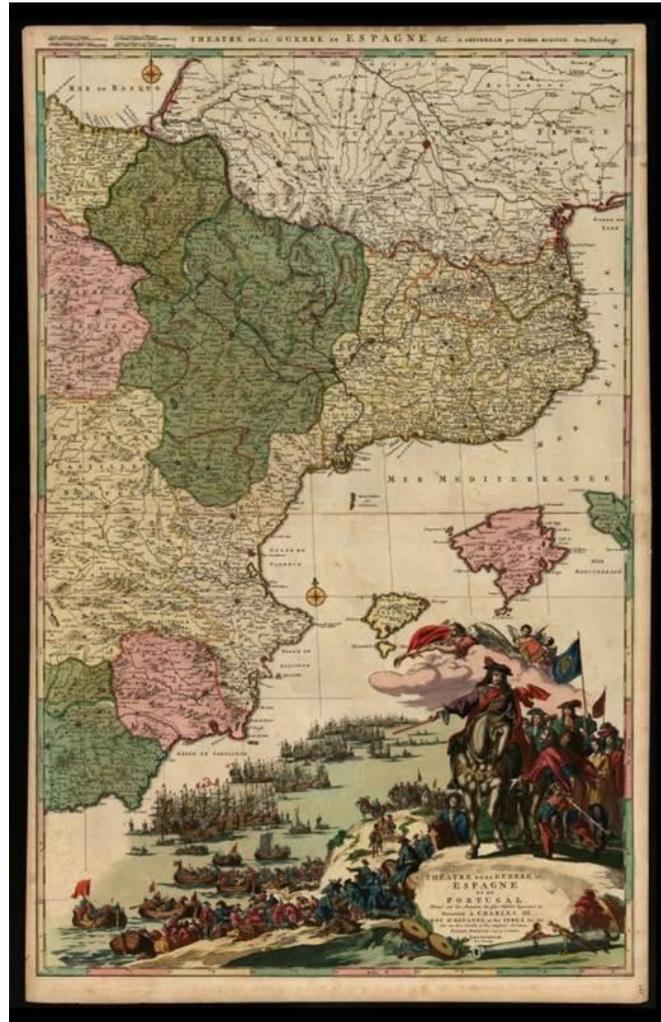
A. Borsano, 1687 (BNE)

De la revolta dels barretines a la guerra de Successió: l'edat d'or de la cartografia francesa del territori català



Fer, 1714, ICGC

La Guerra de Successió Espanyola: Quan Europa es contempla com un tauler i Catalunya n'és una peça



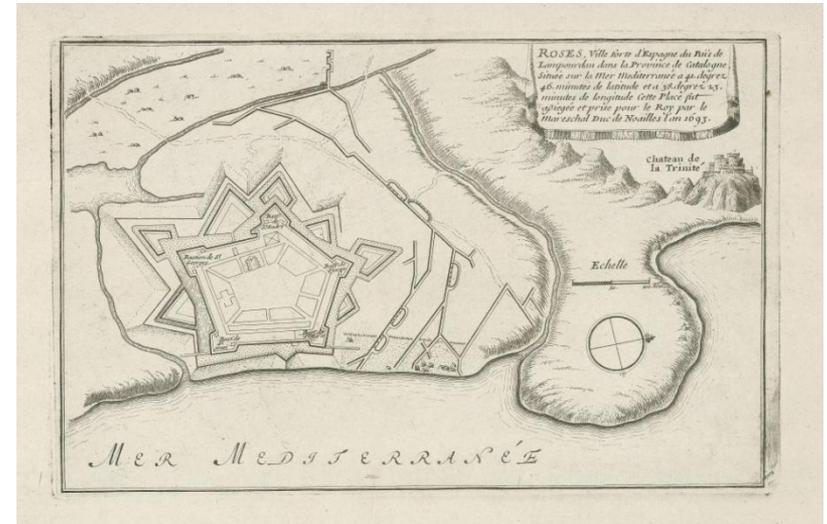
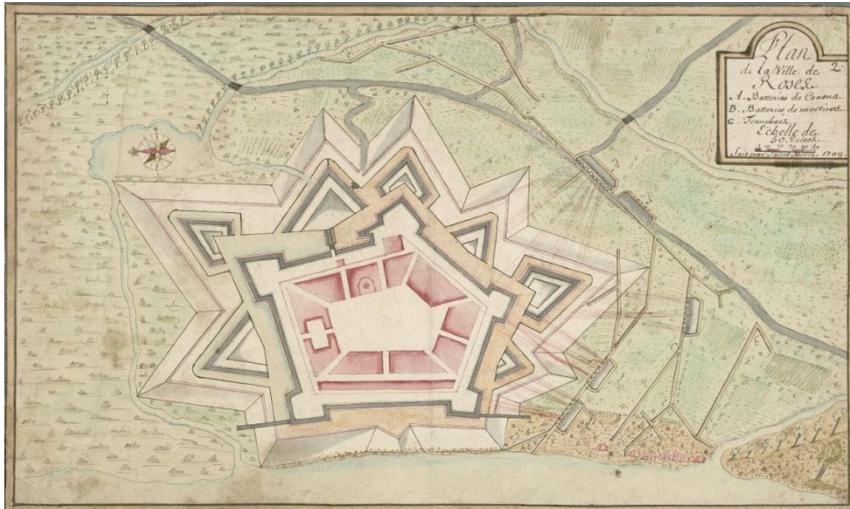
Nous productes per a nous públics

Mapes de territoris en guerra per a públics en territoris en pau



P.Mercier 1744

Els mapes manuscrits de guerra com a font d'informació dels mapes impresos comercials



La indústria editorial publica mapes, sovint poc actualitzats (l'important és la cartel·la)



Placide, 1706, ICGC

El mapa de Catalunya: de França a Anglaterra (1)



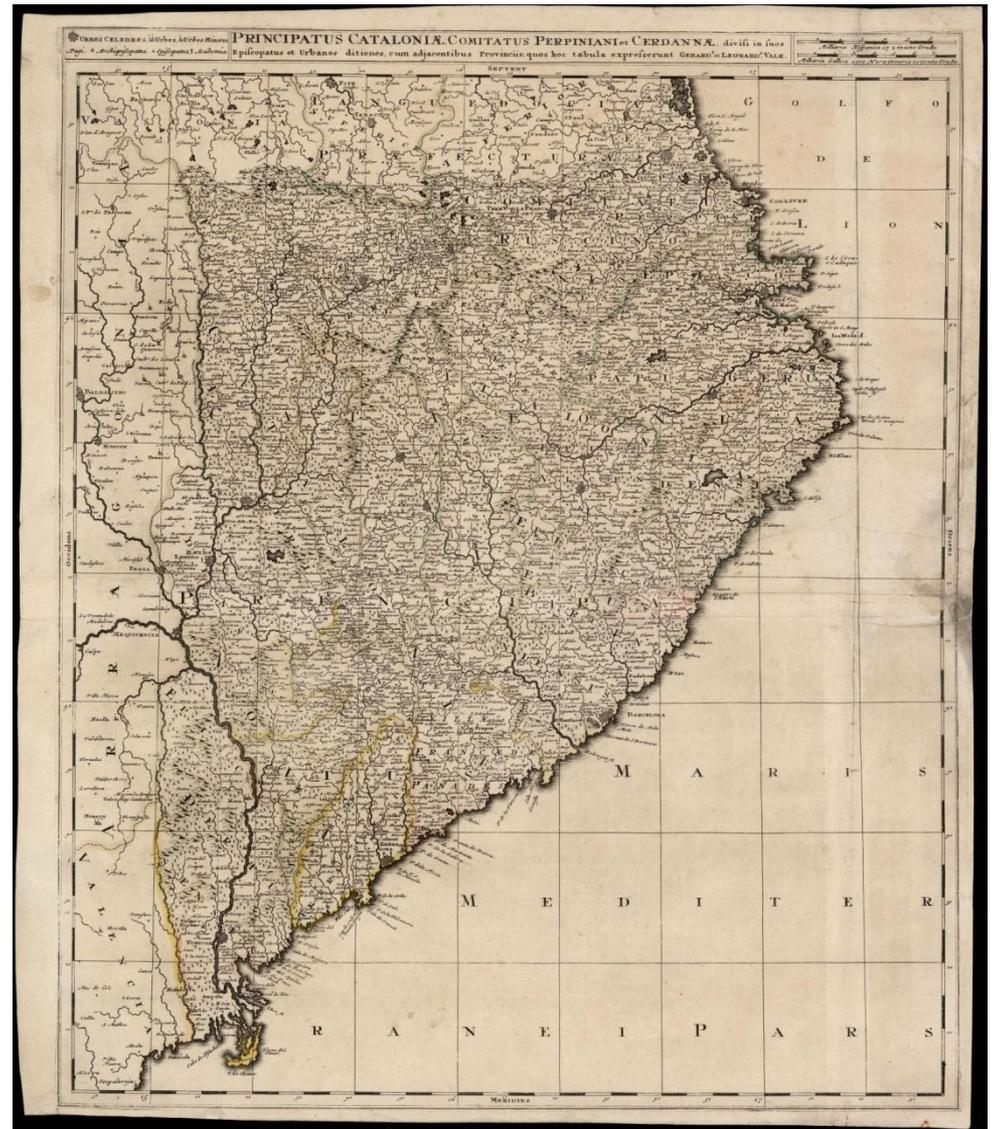
Sanson, Jaillot, 1674, ICGC

El mapa de Catalunya: de França a Anglaterra (2)



W.Berry, 1680ca; 1708ca, ICGC

La forma del mapa de Catalunya: les autocorreccions de gabinet



Valk, 1709, ICGC

Les edicions commemoratives



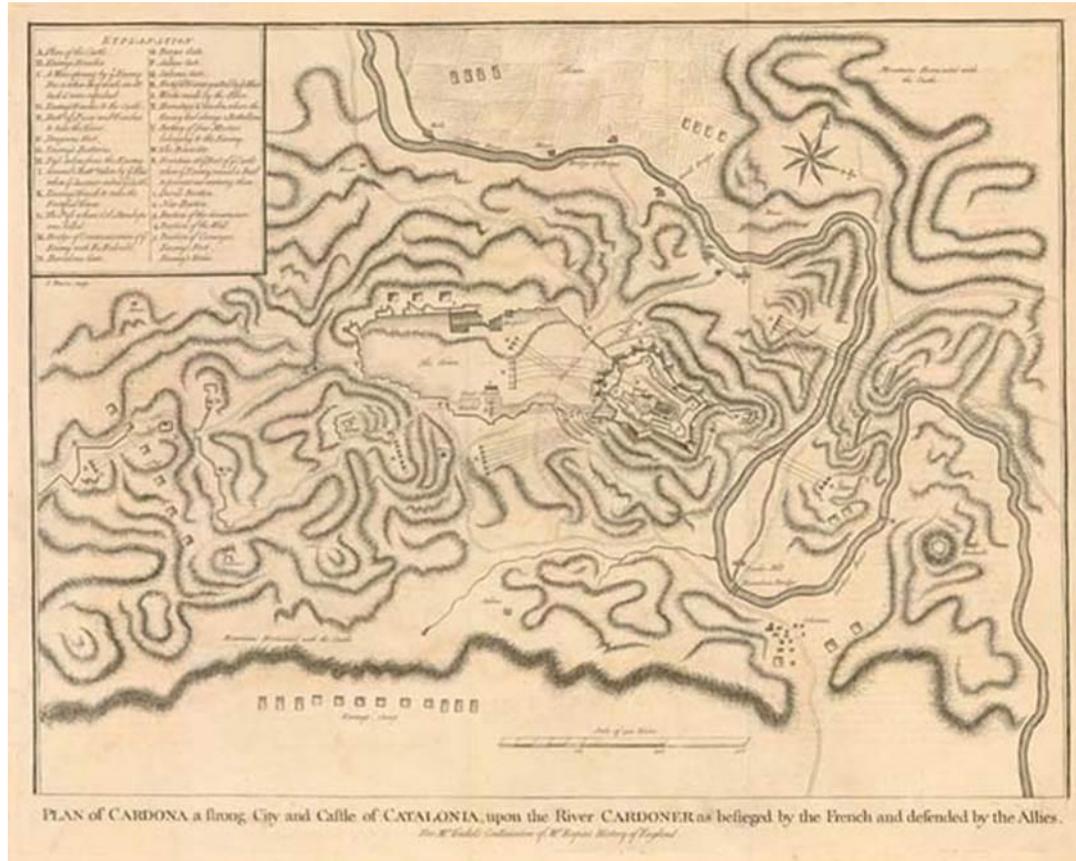
De Fer, 1705, ICGC

Totes les victòries mereixen un gravat



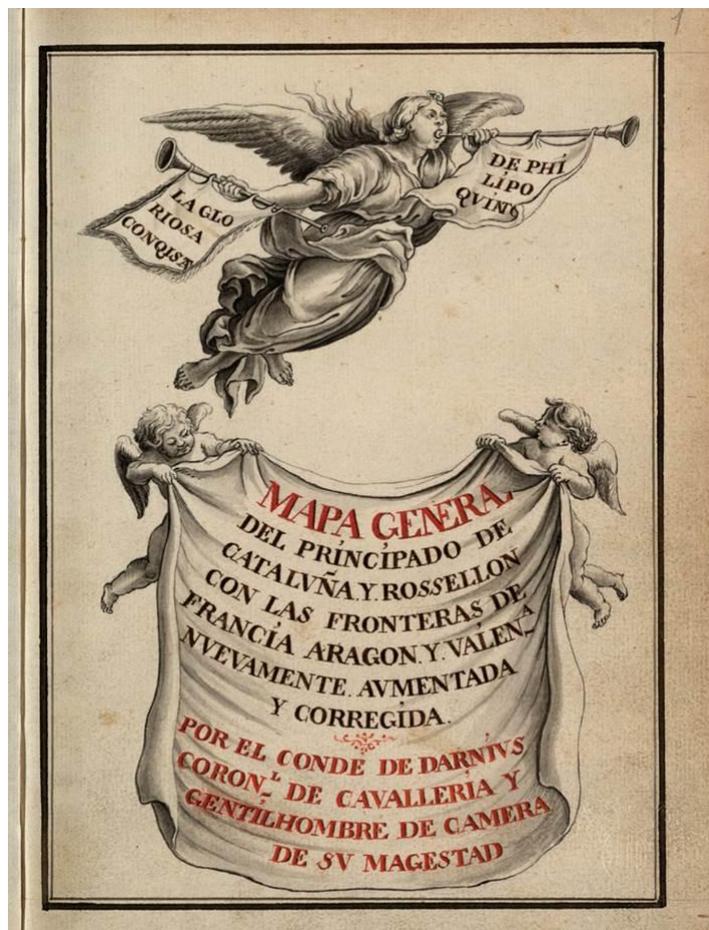
Wolff, post 1714, ICGC

Mapes dels setges que han fet història



Rapin, Tindal, [1744-1747], OCGC

Un cartògraf militar català prol·lífic i poc conegut: Oleguer Taverner i d'Ardena, Comte de Darnius



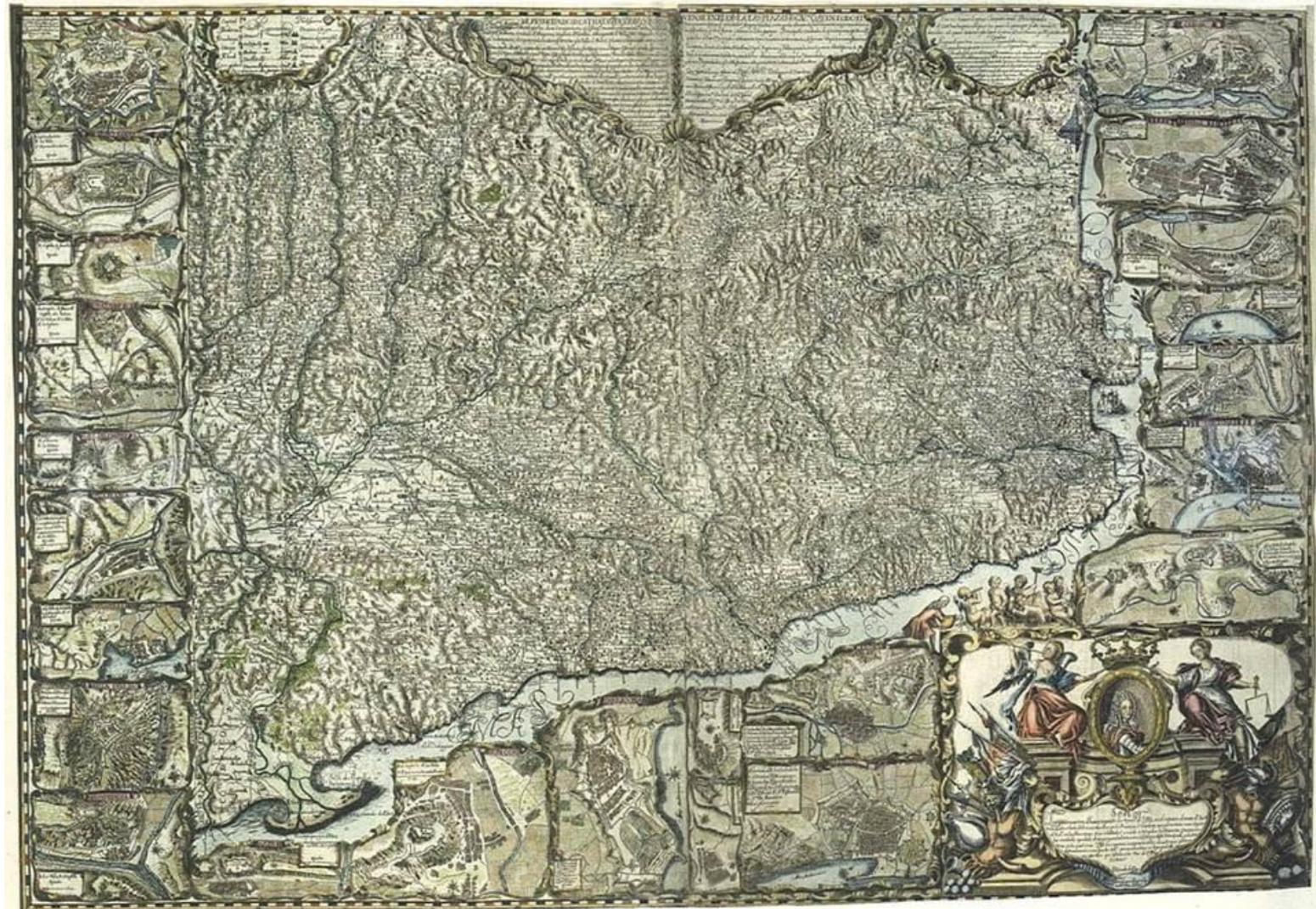
Darnius, post 1716, ICGC

Darnius: mapes de guerra per a organitzar la postguerra



Darnius, post 1716, ICGC

Darnius un exemple més de les dificultats per imprimir mapes



Darnius, 1727, col. particular

El mapa d'Aparici: la imatge de la Catalunya del segle XVIII



Aparici, 1720 [1769]

La perenne problemàtica de l'edició cartogràfica a Espanya, al segle XVIII, al segle XIX...



Garma, 1764, ICGC



Mataró, casa del Sr. Jaume Mayol, 24/03/2006

**Mapes per la guerra, mapes per
la pau: cartografia de Catalunya
dels segles XVII i XVIII**

carme.montaner@icgc.cat

**Institut Cartogràfic i Geològic
de Catalunya**

Parc de Montjuïc,
E-08038 Barcelona

41°22'12" N, 2°09'20" E (ETRS89)

www.icgc.cat

Tel. (+34) 93 567 15 00

Fax (+34) 93 567 15 67